

2019年新型冠状病毒肺炎 (COVID-19)



免责声明: 本网站持续更新。在所有内容翻译完成之前, 其中一些内容可能为英文。

美国病例数

2020年8月23日更新

[打印](#)

病例总数
5,643,812
45,265个新增病例*

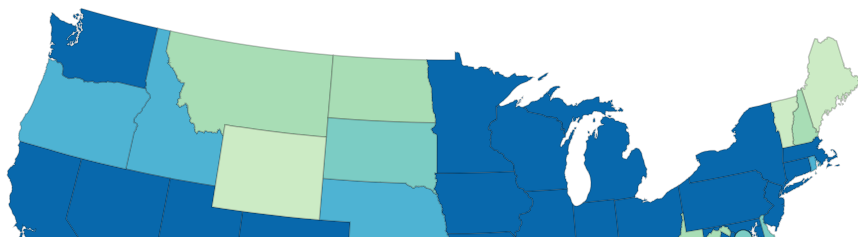
总死亡病例
175,651
1,006个新增死亡病例*

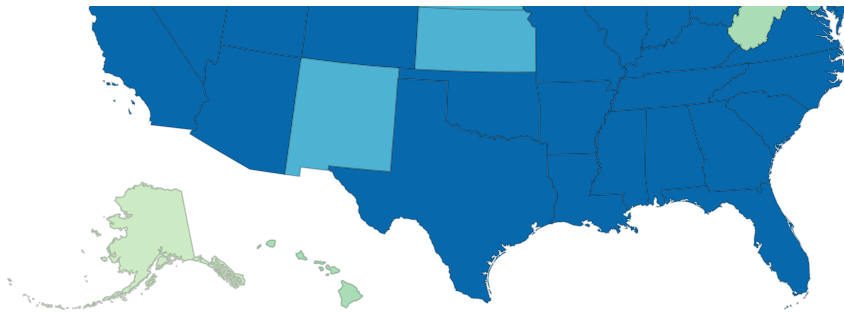


本页面每日根据前一天东部时间下午4:00确认的数据进行更新。

各管辖区的病例数据

本地图显示了美国各州、哥伦比亚特区、纽约市和其他美国附属管辖区报告的COVID-19病例。将鼠标悬停在地图上, 查看各管辖区报告的病例数。如需访问管辖区的卫生部门网站, 请在地图上点击管辖区。





AS GU MH FM MP PW PR VI



报告病例

- ☐ 0 至 1,000 ☐ 1,001至5,000 ☐ 5,001至10,000 ☐ 10,001至20,000 ☐ 20,001至40,000
- ☐ 40,001 或以上

辖区			
行政辖区	确诊病例	疑似病例	病例总数
<input type="radio"/> Alabama	109,566	4,966	114,532
<input type="radio"/> Alaska	N/A	N/A	4,677
<input type="radio"/> American Samoa	N/A	N/A	0
<input type="radio"/> Arizona	196,318	1,577	197,895
<input type="radio"/> Arkansas	N/A	N/A	56,199
<input type="radio"/> California	N/A	N/A	656,892
<input type="radio"/> Colorado	51,258	3,625	54,883
<input type="radio"/> Connecticut	49,477	2,042	51,519
<input type="radio"/> Delaware	15,881	1,014	16,895
<input type="radio"/> Washington D.C.	N/A	N/A	13,534
<input type="radio"/> Florida	N/A	N/A	591,283
<input type="radio"/> Georgia	N/A	N/A	252,222
<input type="radio"/> Guam	N/A	N/A	767
<input type="radio"/> Hawaii	N/A	N/A	5,864
<input type="radio"/> Idaho	27,637	2,025	29,662
<input type="radio"/> Illinois	218,285	1,417	219,702
<input type="radio"/> Indiana	N/A	N/A	85,317
<input type="radio"/> Iowa	N/A	N/A	55,735
<input type="radio"/> Kansas	35,895	961	36,856
<input type="radio"/> Kentucky	39,755	3,311	43,066
<input type="radio"/> Louisiana	N/A	N/A	141,720
<input type="radio"/> Maine	3,890	445	4,335
<input type="radio"/> Marshall Islands	N/A	N/A	0
<input type="radio"/> Maryland	N/A	N/A	104,102

Massachusetts	115,850	9,418	125,268
Michigan	96,024	10,020	106,044
Micronesia	N/A	N/A	0
Minnesota	N/A	N/A	69,584
Mississippi	75,176	2,718	77,894
Missouri	N/A	N/A	74,257
Montana	6,376	0	6,376
Nebraska	N/A	N/A	31,780
Nevada	N/A	N/A	65,334
New Hampshire	N/A	N/A	7,092
New Jersey	N/A	N/A	189,236
New Mexico	N/A	N/A	24,302
New York	N/A	N/A	430,408
North Carolina	N/A	N/A	153,641
North Dakota	N/A	N/A	9,876
Northern Marianas	54	0	54
Ohio	108,133	6,032	114,165
Oklahoma	52,597	4,516	57,113
Oregon	24,710	0	24,710
Palau	N/A	N/A	0
Pennsylvania	124,802	3,627	128,429
Puerto Rico	13,477	16,419	29,896
Rhode Island	N/A	N/A	21,022
South Carolina	109,962	1,333	111,295
South Dakota	N/A	N/A	11,135
Tennessee	139,184	2,899	142,083
Texas	N/A	N/A	573,139
Utah	49,002	414	49,416
Vermont	N/A	N/A	1,553
Virgin Islands	N/A	N/A	932
Virginia	107,268	4,804	112,072
Washington	N/A	N/A	70,595
West Virginia	9,010	175	9,185
Wisconsin	70,009	4,717	74,726
Wyoming	3,009	534	3,543

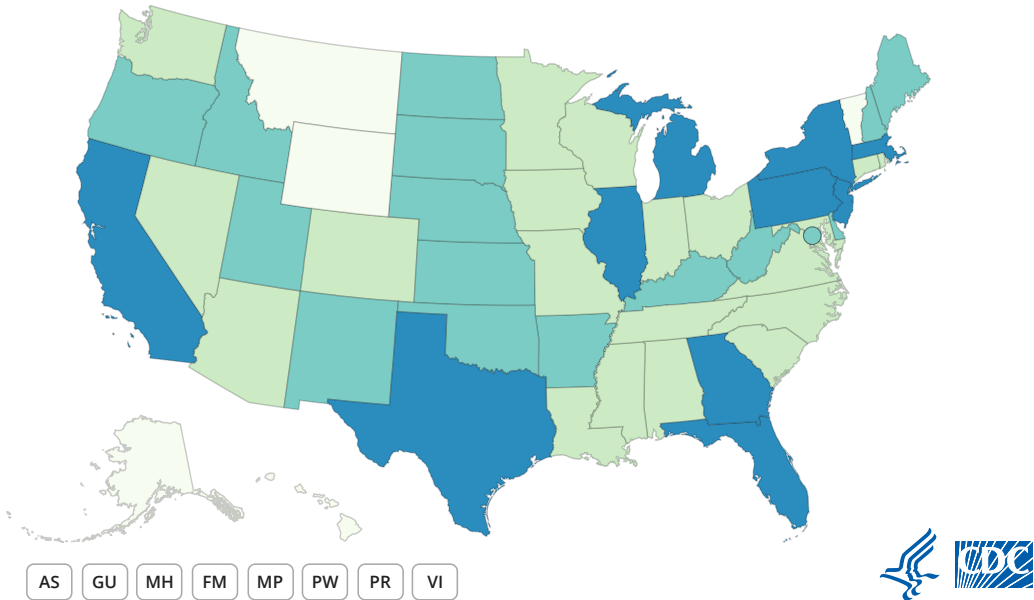
New York State's case and death counts do not include New York City's counts.

Not all jurisdictions report confirmed and probable cases and deaths to CDC. When not available to CDC, it is noted as N/A.

将美国地图添加到您的
网站

各管辖区的死亡数据








































本地图显示了美国各州、哥伦比亚特区、纽约市和其他美国附属管辖区报告的COVID-19病例。将鼠标悬停在地图上，查看各管辖区报告的死亡人数。如需访问管辖区的卫生部门网站，请在地图上点击管辖区。














报告的死亡人数

☐ 0 to 100 ☐ 1,001 to 5,000 ☐ 101 to 1,000 ☐ 5,001 或以上

辖区			
行政辖区	确认死亡	可能死亡	总死亡人数
<input type="radio"/> Alabama	1,942	69	2,011
<input type="radio"/> Alaska	N/A	N/A	31
<input type="radio"/> American Samoa	N/A	N/A	0
<input type="radio"/> Arizona	4,500	256	4,756
<input type="radio"/> Arkansas	N/A	N/A	674
<input type="radio"/> California	N/A	N/A	11,988
<input type="radio"/> Colorado	1,573	345	1,918
<input type="radio"/> Connecticut	3,574	886	4,460
<input type="radio"/> Delaware	531	69	600

<input type="radio"/> Washington D.C. 	N/A	N/A	604
<input type="radio"/> Florida 	N/A	N/A	10,274
<input type="radio"/> Georgia 	N/A	N/A	5,092
<input type="radio"/> Guam 	N/A	N/A	6
<input type="radio"/> Hawaii 	N/A	N/A	47
<input type="radio"/> Idaho 	277	29	306
<input type="radio"/> Illinois 	7,874	209	8,083
<input type="radio"/> Indiana 	3,001	217	3,218
<input type="radio"/> Iowa 	N/A	N/A	1,030
<input type="radio"/> Kansas 	N/A	N/A	419
<input type="radio"/> Kentucky 	866	6	872
<input type="radio"/> Louisiana 	4,546	141	4,687
<input type="radio"/> Maine 	N/A	N/A	131
<input type="radio"/> Marshall Islands 	N/A	N/A	0
<input type="radio"/> Maryland 	3,552	139	3,691
<input type="radio"/> Massachusetts 	8,690	231	8,921
<input type="radio"/> Michigan 	6,389	266	6,655
<input type="radio"/> Micronesia 	N/A	N/A	0
<input type="radio"/> Minnesota 	1,767	46	1,813
<input type="radio"/> Mississippi 	2,139	101	2,240
<input type="radio"/> Missouri 	N/A	N/A	1,425
<input type="radio"/> Montana 	90	0	90
<input type="radio"/> Nebraska 	N/A	N/A	376
<input type="radio"/> Nevada 	N/A	N/A	1,227
<input type="radio"/> New Hampshire 	N/A	N/A	429
<input type="radio"/> New Jersey 	14,114	1,829	15,943
<input type="radio"/> New Mexico 	N/A	N/A	743
<input type="radio"/> New York 	N/A	N/A	32,582
<input type="radio"/> North Carolina 	N/A	N/A	2,521
<input type="radio"/> North Dakota 	N/A	N/A	136
<input type="radio"/> Northern Marianas 	2	0	2
<input type="radio"/> Ohio 	3,694	281	3,975
<input type="radio"/> Oklahoma 	725	0	725
<input type="radio"/> Oregon 	417	0	417
<input type="radio"/> Palau 	N/A	N/A	0
<input type="radio"/> Pennsylvania 	N/A	N/A	7,576
<input type="radio"/> Puerto Rico 	251	139	390
<input type="radio"/> Rhode Island 	N/A	N/A	1,030
<input type="radio"/> South Carolina 	2,372	121	2,493


<input type="radio"/> South Dakota 	160	0	160
<input type="radio"/> Tennessee 	1,523	40	1,563
<input type="radio"/> Texas 	N/A	N/A	11,266
<input type="radio"/> Utah 	385	0	385
<input type="radio"/> Vermont 	N/A	N/A	58
<input type="radio"/> Virgin Islands 	N/A	N/A	10
<input type="radio"/> Virginia 	2,324	119	2,443
<input type="radio"/> Washington 	N/A	N/A	1,857
<input type="radio"/> West Virginia 	N/A	N/A	176
<input type="radio"/> Wisconsin 	1,081	8	1,089
<input type="radio"/> Wyoming 	37	0	37

New York State's case and death counts do not include New York City's counts.

Not all jurisdictions report confirmed and probable cases and deaths to CDC. When not available to CDC, it is noted as N/A.

将美国地图添加到您的
网站

各国病例和死亡人数

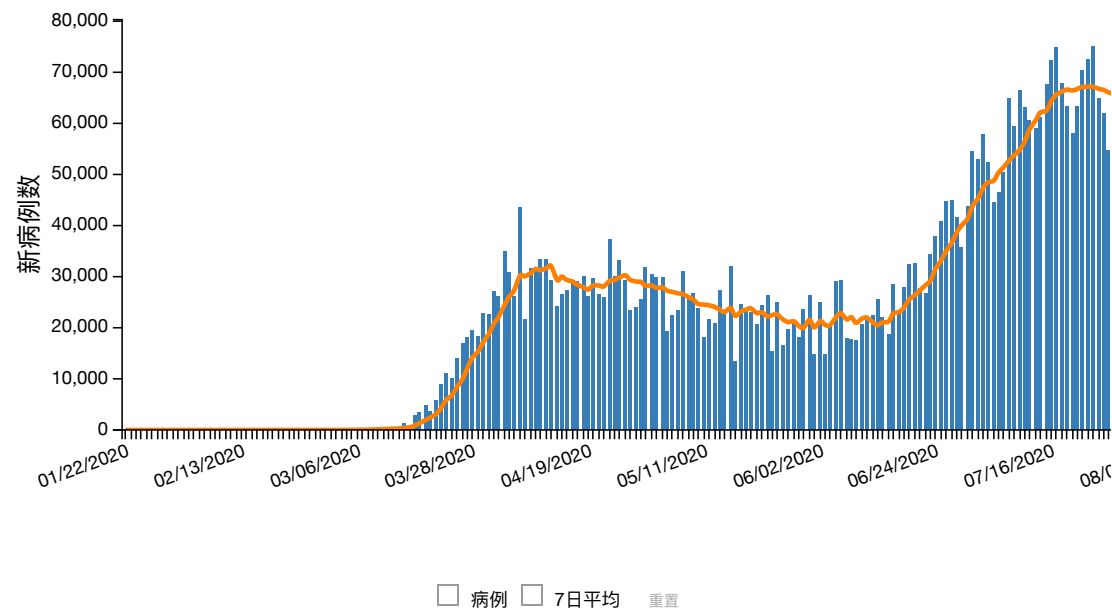
选择一个州查看各县病例数和死亡人数。此数据由[USA Facts.org](#)  提供

选择一个州 

查看县级数据

每天的新增病例数

下表显示自疫情开始以来美国每天报告的COVID-19新增病例数。将鼠标悬停在条柱上，以查看每天的新增病例数。



计算新病例的7天移动平均值（当天+ 前6天/7）以平缓预期的每日计数变化。

查看数据

	01/22/2020	01/23/2020	01/24/2020	01/25/2020	01/26/2020	01/27/2020	01/28/2020
病例	1	0	1	0	3	0	
7日平均	0	0	0	0	1	1	

下滑获取更多信息

医护人员中的病例和死亡

数据采集自4,241,680人，但仅有951,603人（22.4%）提供了医护人员状态数据。对于医护人员中的142,946个COVID-19病例，仅获得了100,851个人的死亡状态信息（70.6%）。

医护人员病例	医护人员死亡病例
142,946	705

之前的数据

CDC已将以下信息移至[之前的美国COVID-19病例数据](#)页面。

- 各辖区的社区传播程度 - 于2020年5月18日最后更新
- 每日病例总数 - 于2020年4月28日最后更新
- 按接触源统计的病例数 - 于2020年4月16日最后更新
- 来自中国武汉和钻石公主号邮轮的病例数 - 于2020年4月16日最后更新
- 按病发日期统计的病例数 - 于2020年4月15日最后更新

更多信息

[COVIDView - 美国COVID-19动态的每周监测摘要](#)

[之前的美国COVID-19病例数据](#)

[常见问题：COVID-19数据和监测](#)

[美国检测数据](#)

[卫生部门](#)

2020年8月23日最后更新

信息来源：[全国免疫与呼吸系统疾病中心（NCIRD）](#) [病毒性疾病部](#)