



Centers for Disease Control and Prevention  
CDC 24/7: Saving Lives, Protecting People™

# 코로나바이러스 감염증 2019(COVID-19)



**유의 사항:**이 웹 사이트는 수시로 업데이트됩니다. 일부 내용은 모든 내용이 번역될 때까지 영어로 기재되어 있을 수 있습니다.

## 미국 내 사례

2020년 8월 9일 업데이트 [인쇄](#)

총 발생 건수  
**4,974,959**  
54,590 신규 사례\*

총 사망자 수  
**161,284**  
1,064 신규 사망자 수\*

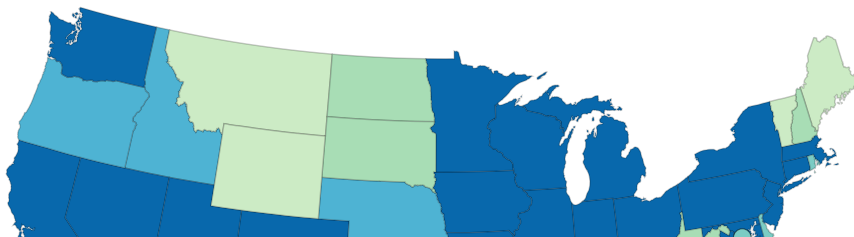


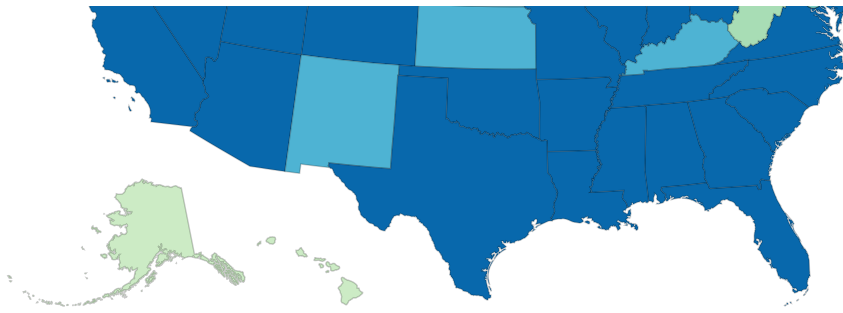
더 많은 데이터를 보시겠습니까?  
CDC COVID 데이터 추적기

이 페이지는 전일 오후 4:00(동부시간)에 확인된 데이터를 기반으로 매일 업데이트됩니다.

## 관할지역별 사례

이 지도는 미국 각 주, 워싱턴 DC, 뉴욕시, 기타 미국의 관할지역에서 보고한 COVID-19 사례를 보여줍니다. 지도에 마우스를 가져가면 각 관할지역에 보고된 사례 수를 확인할 수 있습니다. 관할 보건부서의 웹사이트로 이동하려면 지도에서 관할지역을 클릭하세요.



















AS GU MH FM MP PW PR VI



## 보고된 사례

☐ 0 ~ 1,000  
 ☐ 1,001 - 5,000  
 ☐ 5,001 - 10,000  
 ☐ 10,001 - 20,000  
 ☐ 20,001 - 40,000  
☐ 40,001 이상

관할 지역			
Jurisdiction	확진 사례	의심 사례	전체 발생 건수
<input type="radio"/> <a href="#">Alabama</a>	96,754	3,599	100,353
<input type="radio"/> <a href="#">Alaska</a>	N/A	N/A	3,613
<input type="radio"/> <a href="#">American Samoa</a>	N/A	N/A	0
<input type="radio"/> <a href="#">Arizona</a>	184,805	1,302	186,107
<input type="radio"/> <a href="#">Arkansas</a>	N/A	N/A	48,811
<input type="radio"/> <a href="#">California</a>	N/A	N/A	545,787
<input type="radio"/> <a href="#">Colorado</a>	47,083	3,241	50,324
<input type="radio"/> <a href="#">Connecticut</a>	48,345	1,975	50,320
<input type="radio"/> <a href="#">Delaware</a>	14,576	999	15,575
<input type="radio"/> <a href="#">Washington D.C.</a>	N/A	N/A	12,653
<input type="radio"/> <a href="#">Florida</a>	N/A	N/A	520,846
<input type="radio"/> <a href="#">Georgia</a>	N/A	N/A	213,427
<input type="radio"/> <a href="#">Guam</a>	N/A	N/A	411
<input type="radio"/> <a href="#">Hawaii</a>	N/A	N/A	3,138
<input type="radio"/> <a href="#">Idaho</a>	22,953	1,542	24,495
<input type="radio"/> <a href="#">Illinois</a>	192,698	1,300	193,998
<input type="radio"/> <a href="#">Indiana</a>	N/A	N/A	73,287
<input type="radio"/> <a href="#">Iowa</a>	N/A	N/A	48,286
<input type="radio"/> <a href="#">Kansas</a>	29,889	749	30,638
<input type="radio"/> <a href="#">Kentucky</a>	32,330	2,428	34,758
<input type="radio"/> <a href="#">Louisiana</a>	N/A	N/A	128,746
<input type="radio"/> <a href="#">Maine</a>	3,625	417	4,042
<input type="radio"/> <a href="#">Marshall Islands</a>	N/A	N/A	0
<input type="radio"/> <a href="#">Maryland</a>	N/A	N/A	95,503

<input type="radio"/> <a href="#">Massachusetts</a> 	112,173	8,538	120,711
<input type="radio"/> <a href="#">Michigan</a> 	86,889	9,302	96,191
<input type="radio"/> <a href="#">Micronesia</a> 	N/A	N/A	0
<input type="radio"/> <a href="#">Minnesota</a> 	N/A	N/A	60,898
<input type="radio"/> <a href="#">Mississippi</a> 	65,442	1,204	66,646
<input type="radio"/> <a href="#">Missouri</a> 	N/A	N/A	57,379
<input type="radio"/> <a href="#">Montana</a> 	4,952	0	4,952
<input type="radio"/> <a href="#">Nebraska</a> 	N/A	N/A	28,245
<input type="radio"/> <a href="#">Nevada</a> 	N/A	N/A	55,644
<input type="radio"/> <a href="#">New Hampshire</a> 	N/A	N/A	6,818
<input type="radio"/> <a href="#">New Jersey</a> 	N/A	N/A	184,429
<input type="radio"/> <a href="#">New Mexico</a> 	N/A	N/A	22,115
<input type="radio"/> <a href="#">New York</a> 	N/A	N/A	192,761
<input type="radio"/> <a href="#">North Carolina</a> 	N/A	N/A	134,766
<input type="radio"/> <a href="#">North Dakota</a> 	N/A	N/A	7,596
<input type="radio"/> <a href="#">Northern Mariana Islands</a> 	48	0	48
<input type="radio"/> <a href="#">Ohio</a> 	94,671	5,298	99,969
<input type="radio"/> <a href="#">Oklahoma</a> 	43,075	3,084	46,159
<input type="radio"/> <a href="#">Oregon</a> 	21,010	0	21,010
<input type="radio"/> <a href="#">Palau</a> 	N/A	N/A	0
<input type="radio"/> <a href="#">Pennsylvania</a> 	114,755	3,337	118,092
<input type="radio"/> <a href="#">Puerto Rico</a> 	8,934	13,187	22,121
<input type="radio"/> <a href="#">Rhode Island</a> 	N/A	N/A	19,738
<input type="radio"/> <a href="#">South Carolina</a> 	98,743	717	99,460
<input type="radio"/> <a href="#">South Dakota</a> 	N/A	N/A	9,477
<input type="radio"/> <a href="#">Tennessee</a> 	118,821	1,764	120,585
<input type="radio"/> <a href="#">Texas</a> 	N/A	N/A	481,483
<input type="radio"/> <a href="#">Utah</a> 	43,723	367	44,090
<input type="radio"/> <a href="#">Vermont</a> 	N/A	N/A	1,459
<input type="radio"/> <a href="#">Virgin Islands</a> 	N/A	N/A	528
<input type="radio"/> <a href="#">Virginia</a> 	96,167	3,919	100,086
<input type="radio"/> <a href="#">Washington</a> 	N/A	N/A	62,523
<input type="radio"/> <a href="#">West Virginia</a> 	7,406	157	7,563
<input type="radio"/> <a href="#">Wisconsin</a> 	59,933	4,280	64,213
<input type="radio"/> <a href="#">Wyoming</a> 	2,498	515	3,013

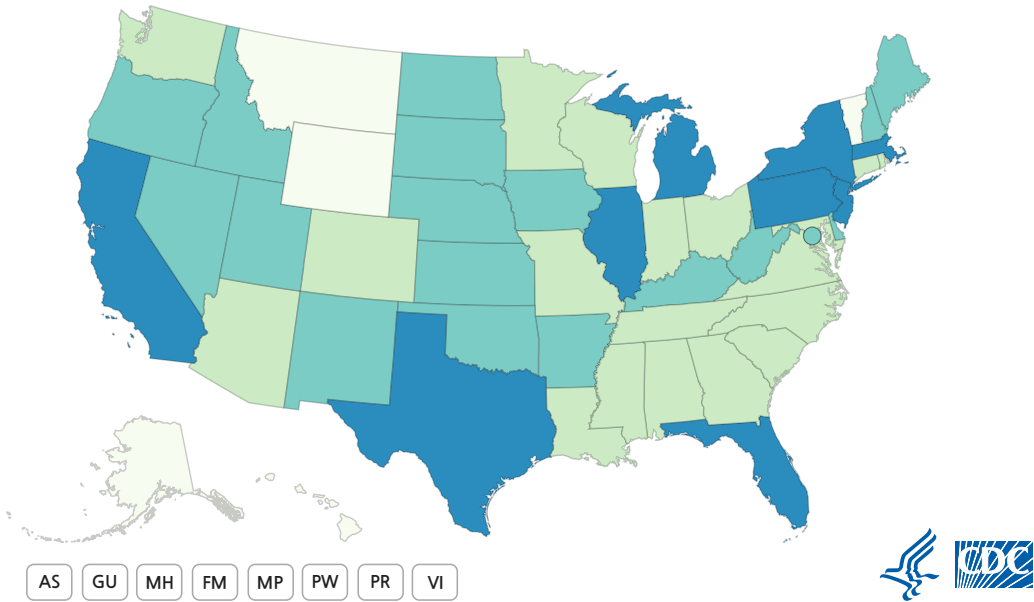
New York State's case and death counts do not include New York City's counts.

Not all jurisdictions report confirmed and probable cases and deaths to CDC. When not available to CDC, it is noted as N/A.

내 웹사이트에 미국 지도  
추가하기

관할지역별 사망자








































이 지도는 미국 각 주, 워싱턴 DC, 뉴욕시, 기타 미국의 관할지역에서 보고한 COVID-19 사례를 보여 줍니다. 지도 위에 마우스를 올리면 각 관할지역에서 보고한 사망자 수를 확인할 수 있습니다. 관할 보건부서의 웹사이트로 이동하려면 지도에서 관할지역을 클릭하세요.














보고된 사망자 수

☐ 0 to 100   ☐ 1,001 to 5,000   ☐ 101 to 1,000   ☐ 5,001 이상

관할 지역			
Jurisdiction	확진 상태 사망자	의심 상태 사망자	총 사망자 수
<input type="radio"/> <a href="#">Alabama</a>	1,696	55	1,751
<input type="radio"/> <a href="#">Alaska</a>	N/A	N/A	26
<input type="radio"/> <a href="#">American_Samoa</a>	N/A	N/A	0
<input type="radio"/> <a href="#">Arizona</a>	3,905	232	4,137
<input type="radio"/> <a href="#">Arkansas</a>	N/A	N/A	535
<input type="radio"/> <a href="#">California</a>	N/A	N/A	10,189
<input type="radio"/> <a href="#">Colorado</a>	1,516	341	1,857
<input type="radio"/> <a href="#">Connecticut</a>	3,558	883	4,441
<input type="radio"/> <a href="#">Delaware</a>	521	70	591
<input type="radio"/> <a href="#">District_of_Columbia</a>	1,000	100	1,100
<input type="radio"/> <a href="#">Florida</a>	1,000	100	1,100
<input type="radio"/> <a href="#">Georgia</a>	1,000	100	1,100
<input type="radio"/> <a href="#">Hawaii</a>	1,000	100	1,100
<input type="radio"/> <a href="#">Idaho</a>	1,000	100	1,100
<input type="radio"/> <a href="#">Illinois</a>	1,000	100	1,100
<input type="radio"/> <a href="#">Indiana</a>	1,000	100	1,100
<input type="radio"/> <a href="#">Iowa</a>	1,000	100	1,100
<input type="radio"/> <a href="#">Kansas</a>	1,000	100	1,100
<input type="radio"/> <a href="#">Kentucky</a>	1,000	100	1,100
<input type="radio"/> <a href="#">Louisiana</a>	1,000	100	1,100
<input type="radio"/> <a href="#">Maine</a>	1,000	100	1,100
<input type="radio"/> <a href="#">Maryland</a>	1,000	100	1,100
<input type="radio"/> <a href="#">Massachusetts</a>	1,000	100	1,100
<input type="radio"/> <a href="#">Michigan</a>	1,000	100	1,100
<input type="radio"/> <a href="#">Minnesota</a>	1,000	100	1,100
<input type="radio"/> <a href="#">Mississippi</a>	1,000	100	1,100
<input type="radio"/> <a href="#">Missouri</a>	1,000	100	1,100
<input type="radio"/> <a href="#">Montana</a>	1,000	100	1,100
<input type="radio"/> <a href="#">Nebraska</a>	1,000	100	1,100
<input type="radio"/> <a href="#">Nevada</a>	1,000	100	1,100
<input type="radio"/> <a href="#">New_Hampshire</a>	1,000	100	1,100
<input type="radio"/> <a href="#">New_Jersey</a>	1,000	100	1,100
<input type="radio"/> <a href="#">New_Mexico</a>	1,000	100	1,100
<input type="radio"/> <a href="#">New_York</a>	1,000	100	1,100
<input type="radio"/> <a href="#">North_Carolina</a>	1,000	100	1,100
<input type="radio"/> <a href="#">North_Dakota</a>	1,000	100	1,100
<input type="radio"/> <a href="#">Ohio</a>	1,000	100	1,100
<input type="radio"/> <a href="#">Oklahoma</a>	1,000	100	1,100
<input type="radio"/> <a href="#">Oregon</a>	1,000	100	1,100
<input type="radio"/> <a href="#">Pennsylvania</a>	1,000	100	1,100
<input type="radio"/> <a href="#">Rhode_Island</a>	1,000	100	1,100
<input type="radio"/> <a href="#">South_Carolina</a>	1,000	100	1,100
<input type="radio"/> <a href="#">South_Dakota</a>	1,000	100	1,100
<input type="radio"/> <a href="#">Tennessee</a>	1,000	100	1,100
<input type="radio"/> <a href="#">Texas</a>	1,000	100	1,100
<input type="radio"/> <a href="#">Utah</a>	1,000	100	1,100
<input type="radio"/> <a href="#">Vermont</a>	1,000	100	1,100
<input type="radio"/> <a href="#">Virginia</a>	1,000	100	1,100
<input type="radio"/> <a href="#">Washington</a>	1,000	100	1,100
<input type="radio"/> <a href="#">West_Virginia</a>	1,000	100	1,100
<input type="radio"/> <a href="#">Wisconsin</a>	1,000	100	1,100
<input type="radio"/> <a href="#">Wyoming</a>	1,000	100	1,100

<input type="radio"/> <a href="#">Washington D.C.</a> 	N/A	N/A	590
<input type="radio"/> <a href="#">Florida</a> 	N/A	N/A	8,109
<input type="radio"/> <a href="#">Georgia</a> 	N/A	N/A	4,186
<input type="radio"/> <a href="#">Guam</a> 	N/A	N/A	5
<input type="radio"/> <a href="#">Hawaii</a> 	N/A	N/A	31
<input type="radio"/> <a href="#">Idaho</a> 	211	24	235
<input type="radio"/> <a href="#">Illinois</a> 	7,631	209	7,840
<input type="radio"/> <a href="#">Indiana</a> 	2,834	202	3,036
<input type="radio"/> <a href="#">Iowa</a> 	N/A	N/A	925
<input type="radio"/> <a href="#">Kansas</a> 	N/A	N/A	380
<input type="radio"/> <a href="#">Kentucky</a> 	767	5	772
<input type="radio"/> <a href="#">Louisiana</a> 	4,089	118	4,207
<input type="radio"/> <a href="#">Maine</a> 	N/A	N/A	125
<input type="radio"/> <a href="#">Marshall Islands</a> 	N/A	N/A	0
<input type="radio"/> <a href="#">Maryland</a> 	3,448	137	3,585
<input type="radio"/> <a href="#">Massachusetts</a> 	8,500	221	8,721
<input type="radio"/> <a href="#">Michigan</a> 	6,250	270	6,520
<input type="radio"/> <a href="#">Micronesia</a> 	N/A	N/A	0
<input type="radio"/> <a href="#">Minnesota</a> 	1,657	41	1,698
<input type="radio"/> <a href="#">Mississippi</a> 	1,812	62	1,874
<input type="radio"/> <a href="#">Missouri</a> 	N/A	N/A	1,301
<input type="radio"/> <a href="#">Montana</a> 	75	0	75
<input type="radio"/> <a href="#">Nebraska</a> 	N/A	N/A	345
<input type="radio"/> <a href="#">Nevada</a> 	N/A	N/A	977
<input type="radio"/> <a href="#">New Hampshire</a> 	N/A	N/A	419
<input type="radio"/> <a href="#">New Jersey</a> 	14,016	1,853	15,869
<input type="radio"/> <a href="#">New Mexico</a> 	N/A	N/A	681
<input type="radio"/> <a href="#">New York</a> 	N/A	N/A	8,875
<input type="radio"/> <a href="#">North Carolina</a> 	N/A	N/A	2,160
<input type="radio"/> <a href="#">North Dakota</a> 	N/A	N/A	112
<input type="radio"/> <a href="#">Northern Marianas</a> 	2	0	2
<input type="radio"/> <a href="#">Ohio</a> 	3,396	272	3,668
<input type="radio"/> <a href="#">Oklahoma</a> 	603	0	603
<input type="radio"/> <a href="#">Oregon</a> 	355	0	355
<input type="radio"/> <a href="#">Palau</a> 	N/A	N/A	0
<input type="radio"/> <a href="#">Pennsylvania</a> 	N/A	N/A	7,313
<input type="radio"/> <a href="#">Puerto Rico</a> 	161	118	279
<input type="radio"/> <a href="#">Rhode Island</a> 	N/A	N/A	1,014
<input type="radio"/> <a href="#">South Carolina</a> 	1,931	76	2,007


<input type="radio"/> <a href="#">South Dakota</a> 	144	2	146
<input type="radio"/> <a href="#">Tennessee</a> 	1,176	39	1,215
<input type="radio"/> <a href="#">Texas</a> 	N/A	N/A	8,343
<input type="radio"/> <a href="#">Utah</a> 	336	0	336
<input type="radio"/> <a href="#">Vermont</a> 	N/A	N/A	58
<input type="radio"/> <a href="#">Virgin Islands</a> 	N/A	N/A	9
<input type="radio"/> <a href="#">Virginia</a> 	2,214	112	2,326
<input type="radio"/> <a href="#">Washington</a> 	N/A	N/A	1,688
<input type="radio"/> <a href="#">West Virginia</a> 	N/A	N/A	131
<input type="radio"/> <a href="#">Wisconsin</a> 	996	7	1,003
<input type="radio"/> <a href="#">Wyoming</a> 	28	0	28

New York State's case and death counts do not include New York City's counts.

Not all jurisdictions report confirmed and probable cases and deaths to CDC. When not available to CDC, it is noted as N/A.

내 웹사이트에 미국 지도  
추가하기

## 국가별 확진자 및 사망자 수

카운티별 확진 및 사망자 수를 확인하려면 주를 선택해 주세요. 이 데이터는 [USAFacts.org](#) 에서 제공하는 것입니다.

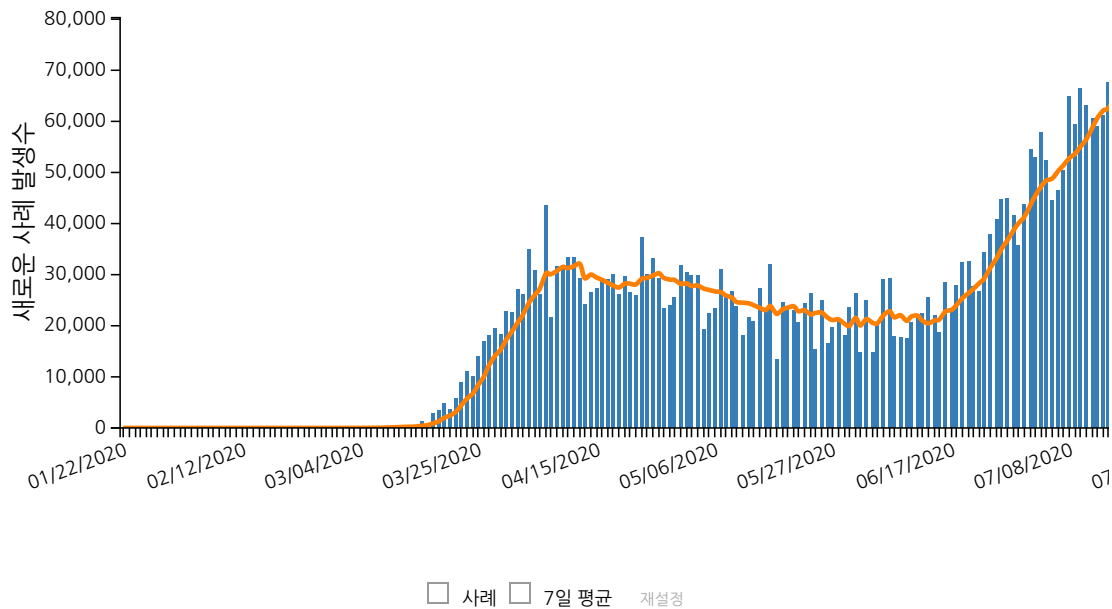
주를 선택하세요



카운티 데이터 보기

## 날짜별 신규 사례

다음 차트는 발병이 시작된 후 미국 내에서 날짜별로 보고된 COVID-19 신규 사례 수를 보여줍니다. 마우스를 바 위로 움직이면 날짜별 신규 사례수를 보실 수 있습니다.



신규 사례 7일 변화 평균(현재 날짜 + 6일 전/7)은 일일 집계 예상 변동을 완만하게 하기 위해 계산되었습니다.

데이터 보기							
	01/22/2020	01/23/2020	01/24/2020	01/25/2020	01/26/2020	01/27/2020	01/28/2020
사례	1	0	1	0	3	0	0
7일 평균	0	0	0	0	1	1	1

추가 정보를 보시려면 스크롤하세요

## 의료진 확진 사례 및 사망자

데이터를 수집한 3,620,197명 가운데 의료진인지에 대한 정보가 있는 사람은 787,333(21.7%)뿐이었습니다. 의료진 중 COVID-19 확진자 124,813명 가운데 사망 현황 정보가 있는 사람은 85,320(68.4%)뿐이었습니다.

의료진 중 확진자	의료진 중 사망자
124,813	600

의료진 데이터는 2020년 8월 10일 월요일 오후 12:45(동부시간)에 업데이트될 예정입니다.

## 이전 데이터

CDC는 다음 정보를 [미국 COVID-19 사례 이전 데이터](#)로 옮겼습니다.

- 관할 지역별 지역사회 감염 수준 - 최종 업데이트 2020년 5월 18일
- 날짜별 총 확진자 수 - 최종 업데이트 2020년 4월 28일
- 노출원에 따른 확진자 수 - 최종 업데이트 2020년 4월 16일
- 중국 우한 및 다이아몬드 프린세스 크루즈 선의 확진자 수 - 최종 업데이트 2020년 4월 16일
- 질병 발병일에 따른 확진자 수 - 최종 업데이트 2020년 4월 15일

## 자세한 정보

[COVIDView - 미국 COVID-19 활동의 주간 감시 요약](#)

[이전 미국 COVID-19 사례 데이터](#)

[자주묻는질문: COVID-19 데이터 및 감시](#)

[미국 내 검사 데이터](#)

[세계 지도](#)

[보건부](#)