

2019年新型冠状病毒肺炎（COVID-19）

免责声明：本网站持续更新。在所有内容翻译完成之前，其中一些内容可能为英文。

美国病例数

2020年7月3日更新

[打印](#)

病例总数
2,732,531
53,301个新增病例*

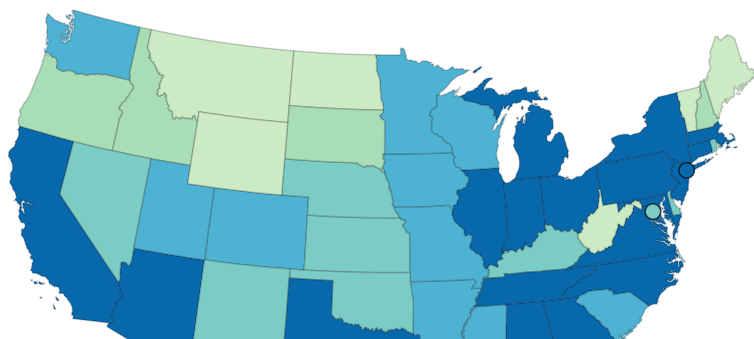
总死亡病例
128,648
624个新增死亡病例*

想要了解更多数据？
COVID Data Tracker

按管辖区域查看病例和死亡数据

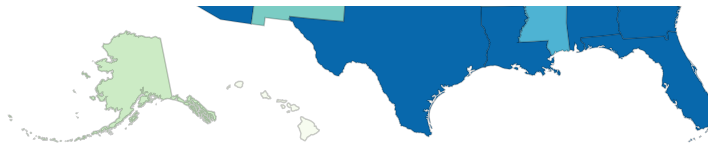
40个管辖区域报告了10,000个COVID-19病例。

本地图显示美国各州、哥伦比亚特区、纽约市和其他美国附属司法辖区报告的COVID-19病例数和死亡人数。将鼠标悬停在地图上以查看每个司法辖区报告的病例数和死亡人数。要访问各辖区的卫生部门网站，请点击地图上的辖区。



报告病例

- ☐ 0 至 1,000
- ☐ 1,001至5,000
- ☐ 5,001至10,000
- ☐ 10,001至20,000
- ☐ 20,001至40,000
- ☐ 40,001 或以上



AS GU MH FM MP PW PR VI



辖区

行政辖区	病例总数	确诊病例	疑似病例	总死亡人数	确认死亡	可能死亡
<input type="radio"/> Alabama	40,111	39,604	507	985	961	24
<input type="radio"/> Alaska	1,017	N/A	N/A	14	N/A	N/A
<input type="radio"/> American Samoa	0	N/A	N/A	0	N/A	N/A
<input type="radio"/> Arizona	87,425	86,970	455	1,757	1,642	115
<input type="radio"/> Arkansas	22,075	N/A	N/A	279	N/A	N/A
<input type="radio"/> California	240,195	N/A	N/A	6,163	N/A	N/A
<input type="radio"/> Colorado	33,352	30,453	2,899	1,701	1,365	336
<input type="radio"/> Connecticut	46,646	44,672	1,974	4,326	3,459	867
<input type="radio"/> Delaware	11,731	10,687	1,044	510	453	57
<input type="radio"/> Washington D.C.	10,390	N/A	N/A	554	N/A	N/A
<input type="radio"/> Florida	166,303	N/A	N/A	3,617	N/A	N/A
<input type="radio"/> Georgia	87,709	N/A	N/A	2,849	N/A	N/A
<input type="radio"/> Guam	286	N/A	N/A	5	N/A	N/A
<input type="radio"/> Hawaii	870	N/A	N/A	18	N/A	N/A
<input type="radio"/> Idaho	6,593	6,003	590	92	72	20
<input type="radio"/> Illinois	145,066	144,013	1,053	7,152	6,951	201
<input type="radio"/> Indiana	46,387	N/A	N/A	2,662	2,469	193
<input type="radio"/> Iowa	30,209	N/A	N/A	718	N/A	N/A
<input type="radio"/> Kansas	14,990	14,614	376	272	N/A	N/A
<input type="radio"/> Kentucky	16,650	16,079	571	585	581	4
<input type="radio"/> Louisiana	61,561	N/A	N/A	3,255	3,147	108
<input type="radio"/> Maine	3,328	2,951	377	105	N/A	N/A
<input type="radio"/> Marshall Islands	0	N/A	N/A	0	N/A	N/A
<input type="radio"/> Maryland	68,961	N/A	N/A	3,223	3,099	124
<input type="radio"/> Massachusetts	109,338	104,016	5,322	8,132	7,918	214
<input type="radio"/> Michigan	71,678	64,675	7,003	6,212	5,966	246
<input type="radio"/> Micronesia	0	N/A	N/A	0	N/A	N/A
<input type="radio"/> Minnesota	37,624	N/A	N/A	1,503	1,466	37
<input type="radio"/> Mississippi	28,770	28,573	197	1,092	1,074	18
<input type="radio"/> Missouri	22,283	N/A	N/A	1,022	N/A	N/A
<input type="radio"/> Montana	1,123	1,123	0	23	23	0
<input type="radio"/> Nebraska	19,452	N/A	N/A	282	N/A	N/A

<input type="radio"/> Nevada	19,964	N/A	N/A	548	N/A	N/A
<input type="radio"/> New Hampshire	5,822	N/A	N/A	375	N/A	N/A
<input type="radio"/> New Jersey	172,356	N/A	N/A	15,107	13,251	1,856
<input type="radio"/> New Mexico	12,520	N/A	N/A	503	N/A	N/A
<input type="radio"/> New York	179,052	N/A	N/A	8,691	N/A	N/A
<input type="radio"/> New York City	217,817	213,212	4,605	23,140	18,535	4,605
<input type="radio"/> North Carolina	68,142	N/A	N/A	1,391	N/A	N/A
<input type="radio"/> North Dakota	3,657	N/A	N/A	80	N/A	N/A
<input type="radio"/> Northern Mariana Islands	31	31	0	2	2	0
<input type="radio"/> Ohio	54,166	50,523	3,643	2,886	2,637	249
<input type="radio"/> Oklahoma	14,217	14,121	96	407	407	0
<input type="radio"/> Oregon	9,294	9,294	0	209	209	0
<input type="radio"/> Palau	0	N/A	N/A	0	N/A	N/A
<input type="radio"/> Pennsylvania	88,741	86,205	2,536	6,746	N/A	N/A
<input type="radio"/> Puerto Rico	7,683	1,791	5,892	154	60	94
<input type="radio"/> Rhode Island	16,941	N/A	N/A	959	N/A	N/A
<input type="radio"/> South Carolina	39,701	39,587	114	784	777	7
<input type="radio"/> South Dakota	6,893	N/A	N/A	97	96	1
<input type="radio"/> Tennessee	46,890	46,520	370	620	594	26
<input type="radio"/> Texas	175,977	N/A	N/A	2,525	N/A	N/A
<input type="radio"/> Utah	23,921	23,705	216	183	183	0
<input type="radio"/> Vermont	1,227	N/A	N/A	56	N/A	N/A
<input type="radio"/> Virgin Islands	98	N/A	N/A	6	N/A	N/A
<input type="radio"/> Virginia	63,735	61,039	2,696	1,816	1,712	104
<input type="radio"/> Washington	34,151	N/A	N/A	1,342	N/A	N/A
<input type="radio"/> West Virginia	3,053	2,949	104	93	N/A	N/A
<input type="radio"/> Wisconsin	32,809	29,738	3,071	800	793	7
<input type="radio"/> Wyoming	1,550	1,233	317	20	20	0

New York State's case and death counts do not include New York City's counts.

将美国地图添加到您的网站

各国病例和死亡人数

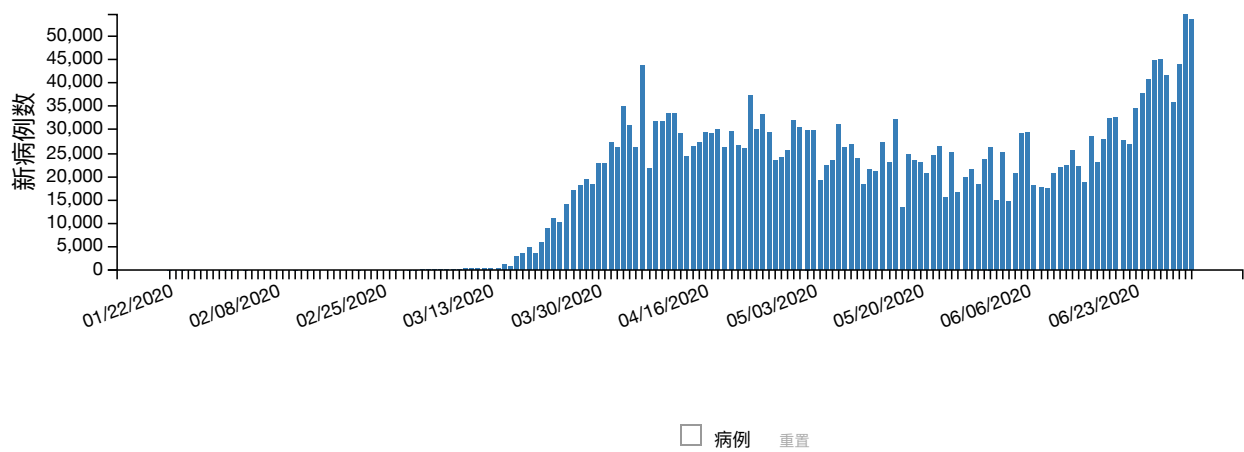
选择一个州查看各县病例数和死亡人数。此数据由[USAFacts.org](#) 提供

选择一个州

查看县级数据

每天的新增病例数

下表显示自疫情开始以来美国每天报告的COVID-19新增病例数。将鼠标悬停在条柱上，以查看每天的新增病例数。



查看数据

	01/22/2020	01/23/2020	01/24/2020	01/25/2020	01/26/2020	01/27/2020	01/28/2020	01/29/2020	01/30/2020	01/31/2020
病例	1	0	1	0	3	0	0	0	0	0

下滑获取更多信息

医护人员中的病例和死亡

数据采集自2,296,765人，但仅有497,253人（21.7%）提供了医护人员状态数据。对于医护人员中的91,267个COVID-19病例，仅获得了59,736个人的死亡状态信息（65.5%）。



之前的数据

CDC已将以下信息移至[之前的美国COVID-19病例数据](#)页面。

- 各辖区的社区传播程度 - 于2020年5月18日最后更新
- 每日病例总数 - 于2020年4月28日最后更新
- 按接触源统计的病例数 - 于2020年4月16日最后更新
- 来自中国武汉和钻石公主号邮轮的病例数 - 于2020年4月16日最后更新
- 按病发日期统计的病例数 - 于2020年4月15日最后更新

关于这些数据

每日更新

本页面每日根据前一天东部时间下午4:00确认的数据进行更新。



由辖区卫生部门报告

本页上的数据由各辖区的卫生部门主动报告给CDC。CDC鼓励所有辖区报告最完整、最准确、最能反映其辖区内疫情现状的信息。

辖区数

目前有56个美国附属司法管辖区上报COVID-19病例，其中包括 50个州、哥伦比亚特区、关岛、纽约市、北马里亚纳群岛、波多黎各和美属维尔京群岛。纽约州的病例数和死亡人数不包括纽约市的计数，因为它们是不同的辖区。

确诊和疑似病例数

截至2020年4月14日，CDC病例数和死亡数均包含确诊病例，疑似病例和死亡。此变更是为了体现由州和地区流行病学家理事会于2020年4月5日发布的[COVID-19临时立场声明](#)  。该立场声明包括对病例的定义，并将COVID-19列为国家应通报的疾病。国家应通报的疾病病例由各辖区主动报告给CDC。

确诊病例或死亡根据是否符合COVID-19确证性实验室证据来定义。

符合以下情况中的一种即可定义为**疑似病例或死亡**：

- 符合临床标准和流行病学证据，但未针对COVID-19进行确证性实验室检测
- 符合假定的实验室证据和临床标准或流行病学证据
- 符合生命体征记录标准，但未针对COVID-19进行确证性实验室检测

并非所有辖区都向CDC报告确诊及疑似病例和死亡病例。如果CDC没有收到报告，则标记为N/A。

数据准确性

出于以下各种原因，CDC尚不清楚COVID-19患病、住院和死亡的确切数目。COVID-19会导致轻度疾病，症状可能不会立即出现，报告和检测会有所延迟，并非所有感染者都能够接受检测或就医，并且各州和各地区在其管辖范围内确认数字的方式可能存在差异。

数据的变化和波动

当卫生部门收到更完整准确的信息时，将随时更新病例数据。

每天报告的新病例数会有所波动。周末和节假日的报告通常较少。

CDC和辖区数据之间的差异

如果CDC报告的病例数或死亡人数与辖区卫生部门报告的数据不同，应将辖区报告的数据视为最新。差异可能由报告和网站更新的时间而造成。

更多信息

[COVIDView - 美国COVID-19动态的每周监测摘要](#)

[之前的美国COVID-19病例数据](#)

[常见问题：COVID-19数据和监测](#)

[美国检测数据](#)

[世界地图](#)

[卫生部门](#)

页面最后审核：2020年7月3日

信息来源： [全国免疫与呼吸系统疾病中心（NCIRD）](#) [病毒性疾病部](#)